



Tutoriel d'utilisation de l'application TRANSBOIS

- *Profil Gestionnaire* -

Pré-requis

Afin de faciliter le fonctionnement de l'application Transbois, assurez-vous :

- D'utiliser de préférence le navigateur Mozilla Firefox  ou Google Chrome 
- De désactiver le système de localisation automatique de votre navigateur
- D'autoriser l'ouverture des fenêtres popups

Pré-requis

Désactiver la localisation du navigateur

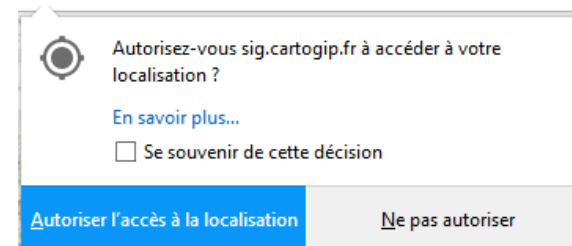


- Ouvrir le menu situé en haut à droite près de la barre de recherche ☰
- Sélectionner « *Options* »
- Dans le bandeau de gauche, cliquer sur l'onglet « *Vie privée et sécurité* »
- Dans la section **Permissions**, sélectionner « *Paramètres* » de la ligne localisation
- Possibilité de renseigner, pour chaque site, s'il convient de bloquer ou d'autoriser la localisation automatique



- Ouvrir le menu situé en haut à droite près de la barre de recherche ⋮
- Sélectionner « *Paramètres* »
- Tout en bas de la page, cliquer sur « *Paramètres avancés* »
- Dans la section **Confidentialité et sécurité** sélectionner « *Paramètres du contenu* », puis « *Position* »
- Activer l'option « *Demander l'autorisation avant d'accéder* »

Lors de l'ouverture de la cartographie, si une fenêtre propose d'accéder à la localisation, **NE PAS autoriser**




Pré-requis

Autoriser les fenêtres popups



- Ouvrir le menu situé en haut à droite près de la barre de recherche ☰
- Sélectionner « *Options* »
- Dans le bandeau de gauche, cliquer sur l'onglet « *Vie privée et sécurité* »
- Dans la section **Permissions**, décocher l'option « *Bloquer les fenêtres popup* »



- Ouvrir le menu situé en haut à droite près de la barre de recherche ⋮
- Sélectionner « *Paramètres* »
- Tout en bas de la page, cliquer sur « *Paramètres avancés* »
- Dans la section **Confidentialité et sécurité** sélectionner « *Paramètres du contenu* », puis « *Fenêtres popup* »
- Désactiver l'option « *Bloquée* » pour la passer en « *Autorisé* » (l'icône doit être bleu )

- (1) Visionneuse cartographique
- (2) Validation d'une demande d'itinéraire dérogatoire
- (3) Consultation des arrêtés

Services fournis par l'application

- Consultation des demandes d'itinéraires sur le territoire du gestionnaire
- Formulation d'un avis sur une demande d'itinéraire : validation, réserves, refus
- Consultation des arrêtés préfectoraux en vigueur

Connexion sécurisée sur le site du GIP ATGeRi

Connexion sur le site www.cartogip.fr :



(1) Saisir l'identifiant et le mot de passe transmis par mail

(2) Puis valider

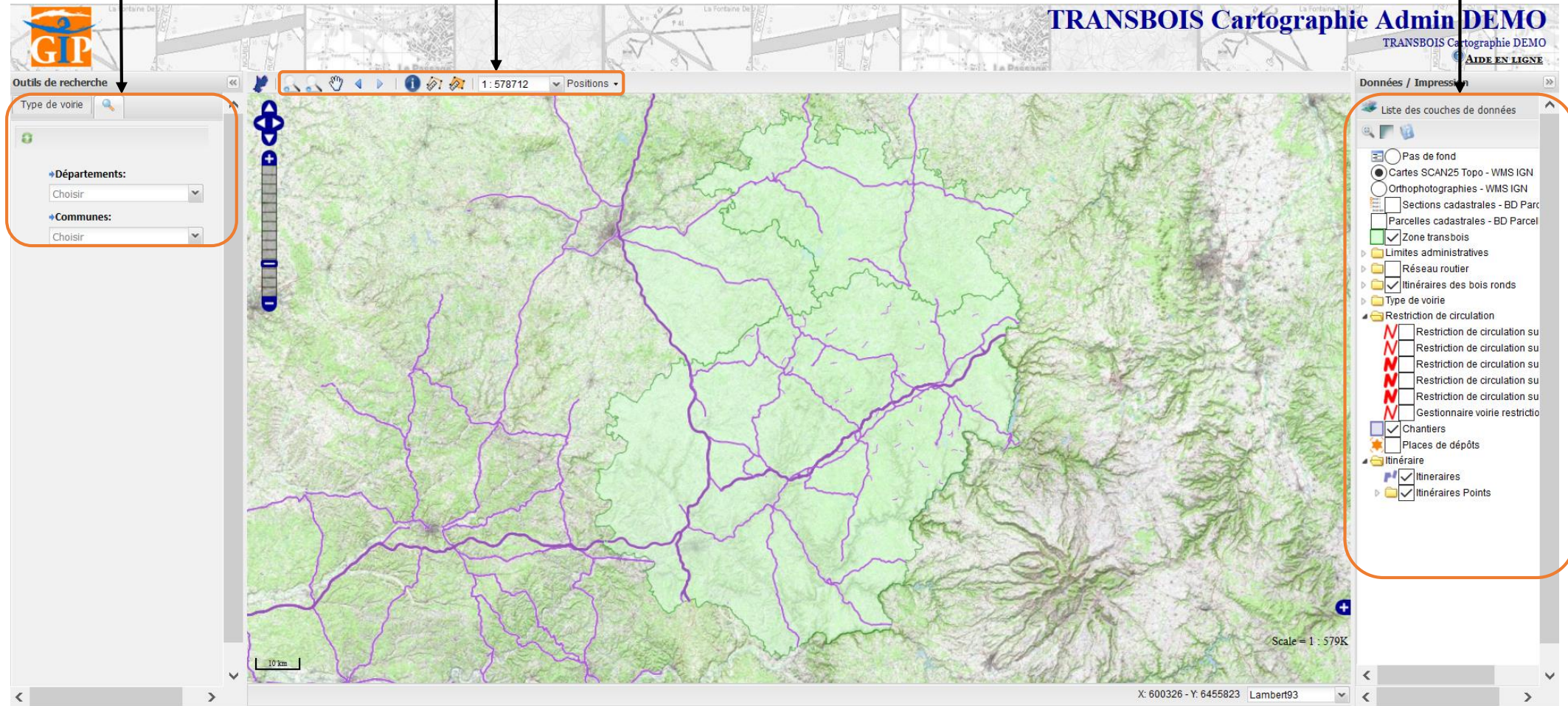
(3) Cliquer sur l'application dédiée à la cartographie du projet TRANSBOIS

(1) Visionneuse cartographique

Outil de positionnement
en fonction du découpage
administratif

Outils carto : zooms, mesures
surfaces et distance,
interrogation des couches

Données cartographiques disponibles :
fonds de carte, découpage
administratif, réseau routier...



(1) Visionneuse cartographique

Couches d'informations disponibles

- ☐ Pas de fond
- ☒ Cartes SCAN25 Topo - WMS IGN
- ☐ Orthophotographies - WMS IGN
- ☐ Sections cadastrales - BD Parcellaire - WMS IGN
- ☐ Parcelles cadastrales - BD Parcellaire - WMS IGN
- ☒ Zone transbois
- ☐ Zonage expérimental
- ☐ Zone non retenue
- ☒ Limites administratives
 - ☐ Régions
 - ☒ Départements
 - ☐ Communautés ou groupements de communes (EPCI)
 - ☐ Communes
- ☐ Réseau routier
- ☐ Itinéraires des bois ronds
- ☒ Type de voie version v1
 - ☒ VC
 - ☐ VIC avec pouvoir de police communal
 - ☐ VIC avec pouvoir de police transféré à la CDC
 - ☐ Sans objet
 - ☐ Indéterminé
- ☐ Restriction de circulation
- ☒ Chantiers
- ☐ Saisie des places de dépôts
- ☒ Itinéraire
 - ☐ Itinéraires Points
 - ☐ Itinéraires

Sélection du fond de carte et du découpage administratif souhaités

Voirie : réseau routier, réseau utilisé pour les itinéraires permanents et temporaires, restrictions de circulation

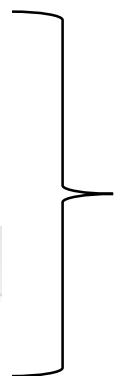

Visualisation des chantiers, itinéraires et places de dépôts saisis

(1) Visionneuse cartographique

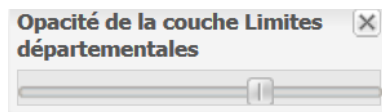
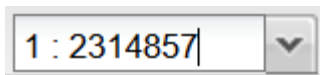
Outils disponibles



Une fois l'outil sélectionné, cliquer sur un objet pour obtenir des informations supplémentaires le concernant



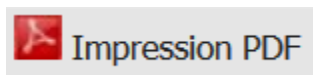
Outils de gestion du zoom



Permet de faire varier la transparence de la couche sélectionnée pour améliorer la lisibilité de la carte



Outil de mesure des distances/surfaces



Permet d'imprimer en PDF une emprise définie sur la carte



Outil permettant de se déplacer dans la carte

(2) Validation des demandes d'itinéraire dérogatoire

(1) Dans la liste des applications, sélectionner maintenant « TRANSBOIS »



(2) Choisir la section « Demandes d'itinéraires à traiter »



(2) Validation des demandes d'itinéraire dérogatoire

Etape 1 – Visualisation des chantiers présentant des itinéraires en attente de validation



AMÉNAGEMENT DU TERRITOIRE ET GESTION DES RIVES



POUR UNE GESTION DURABLE DE LA MOBILISATION DU BOIS

Accueil | Vous êtes ici : Demandes d'itinéraires

Bienvenue com_19160 [4]▼

Commune(s) associée(s) à votre accès :

Pérols-sur-Vézère (19160)

Filtrer par l'état du chantier : Chantiers en cours ▼

[Accéder à la cartographie](#)
[Liste des chantiers](#)

Afficher 10 éléments

Rechercher


N° chantier	Désignation	Début Chantier	Fin Chantier	Volume en m ³	Exp.	Resp.	Iti.	Outils
28112017_test		2017-11-30	2017-12-16	1000	GIP ATGERI	Oceane GIMENEZ	1	    

1 à 1 sur 1 éléments

Précédent 1 Suivant

Outils :  Saisir&Modifier  Accès cartographique  Accès aux itinéraires  Edition pdf  Transmission de la demande

Etats : ATTENTE TRANSMISSION COMPLEMENT ALERTE VALIDE REFUS

Pour visualiser les itinéraires associés au chantier, cliquer sur 






Rechercher



Précédent

1


Suivant

Outils :  Saisir&Modifier  Accès cartographique  Accès aux itinéraires  Edition pdf  Transmission de la demande

Etats : ATTENTE TRANSMISSION COMPLEMENT ALERTE VALIDE REFUS

(2) Validation des demandes d'itinéraire dérogatoire

Etape 2 – Visualisation de la liste d'itinéraires en attente de validation associés au chantier




Accueil | Vous êtes ici : Demandes d'itinéraires > Chantier en cours


Bienvenue com_19160 [4]▼

Accéder à la cartographie

Chantier en cours

Afficher éléments

Rechercher


N° chantier	Désignation	Début Chantier	Fin Chantier	Volume en m ³	Exp.	Resp.	Iti.	Outils
28112017_test		2017-11-30	2017-12-16	1000	GIP ATGERI	Oceane GIMENEZ	1	

1 à 1 sur 1 éléments

Liste des itinéraires





Afficher 20 éléments

Rechercher


N° Itineraire	Libellé	Début expedition	Fin expedition	Outils
103	iti_test	2017-11-30	2017-12-16	


1 à 1 sur 1 éléments

Précédent 1 Suivant

Outils :  Saisir&Modifier  Accès cartographique  Accès aux itinéraires  Edition pdf  Transmission de la demande



Etats : ☐ ATTENTE ☐ TRANSMISSION ☐ COMPLEMENT ☐ ALERTE ☐ VALIDE ☐ REFUS

Pour ouvrir la cartographie de l'itinéraire, cliquer sur 



(2) Validation des demandes d'itinéraire dérogatoire

Etape 3 – Renseignement d'un avis sur l'itinéraire proposé


Accueil | Vous êtes ici : Demandes d'itinéraires > Chantier en cours

Bienvenue com_19160 [4]▼

[Accéder à la cartographie](#)
[Chantier en cours](#)

Afficher éléments

Rechercher


N° chantier ▲	Désignation	Début Chantier	Fin Chantier	Volume en m ³	Exp.	Resp.	Iti.	Outils
28112017_test		2017-11-30	2017-12-16	1000	GIP ATGERI	Oceane GIMENEZ	1	

1 à 1 sur 1 éléments

Liste des itinéraires












Afficher 20 éléments


Rechercher

N° Itineraire ▲	Libellé	Début expedition	Fin expedition	Outils
103	iti_test	2017-11-30	2017-12-16	

1 à 1 sur 1 éléments

Précédent 1 Suivant

Outils :  Saisir&Modifier  Accès cartographique  Accès aux itinéraires  Edition pdf  Transmission de la demande
 Etats :  ATTENTE  TRANSMISSION  COMPLEMENT  ALERTE  VALIDE  REFUS

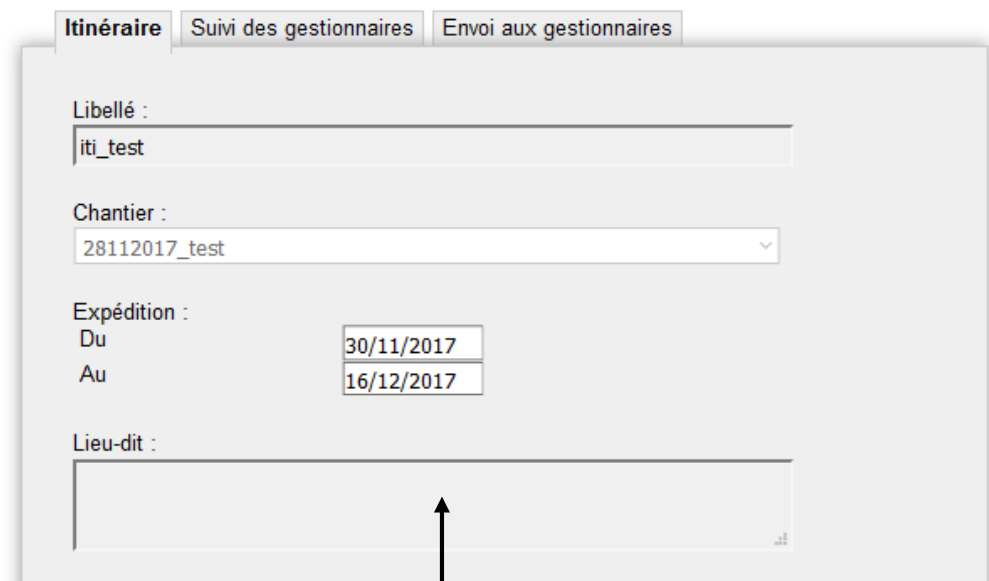
Pour émettre un avis sur un itinéraire, cliquer sur 



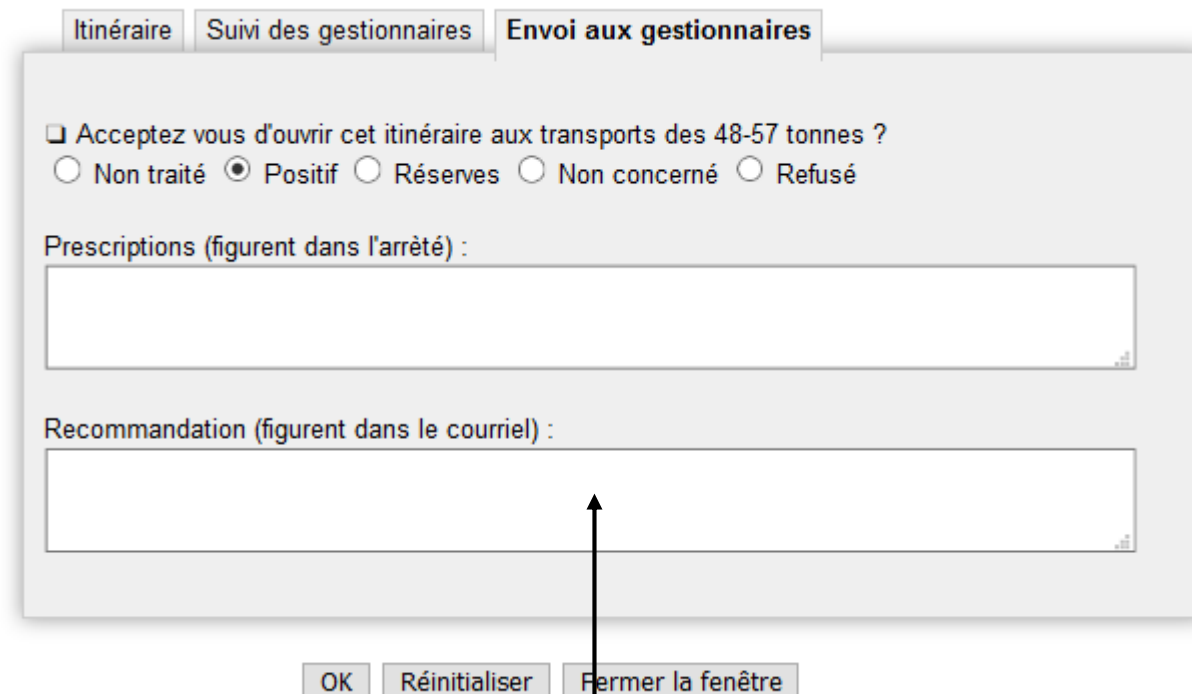
(2) Validation des demandes d'itinéraire dérogatoire

Etape 3 – Renseignement d'un avis sur l'itinéraire proposé

Le formulaire qui s'ouvre vous permet :



(1) De consulter les informations descriptives de l'itinéraire




(2) D'émettre un avis sur l'ouverture de l'itinéraire *

* NB : Si l'avis émis est « Positif », « Réserves » ou « Refusé », des champs supplémentaires apparaissent pour renseigner des précisions à l'attention du demandeur

(2) Validation des demandes d'itinéraire dérogatoire

Etape 3 – Suivi de l'état des demandes



Accueil | Vous êtes ici : Demandes d'itinéraires > Chantier en cours


Bienvenue com_19160 [4]▼

[Accéder à la cartographie](#)

Chantier en cours

Afficher éléments

Rechercher


N° chantier ▲	Désignation	Début Chantier	Fin Chantier	Volume en m ³	Exp.	Resp.	Iti.	Outils
28112017_test		2017-11-30	2017-12-16	1000	GIP ATGERI	Oceane GIMENEZ	1	

1 à 1 sur 1 éléments

Précédent Suivant

Afficher éléments

Rechercher

N° Itineraire ▲	Début expedition	Fin expedition	Outils
103	2017-11-30	2017-12-16	

1 à 1 sur 1 éléments

Précédent Suivant

☐ En attente d'avis

☐ Délai pour formuler un avis bientôt achevé

☐ Demande complémentaire


☐ Itinéraire validé


☐ Itinéraire refusé

Une fois l'avis émis, l'itinéraire apparait de la couleur adaptée

(2) Validation des demandes d'itinéraire dérogatoire

Etape 3 – Suivi de l'état des demandes





Accueil | Vous êtes ici : Demandes d'itinéraires > Chantier en cours Bienvenue com_19160 [4]▼

[Accéder à la cartographie](#)
Chantier en cours

Afficher

N° chantier ▲

28112017_test

N° chantier

1 à 1 sur 1 éléments

Afficher élém

N° Itineraire ▲


103	iti
-----	-----

N° Itineraire

1 à 1 sur 1 éléments

[cartogip] TRANSBOIS::Itinéraire - Mozilla Firefox

https://applis.cartogip.fr/transbois/demandes/fiche_itineraire.php?id=b2dpbWVuZXo7MTAz


TRANSBOIS-LIMOUSIN

Itinéraire **Gestionnaires** Suivi des gestionnaires


☐ Liste des gestionnaires

19160	COMMUNE DE XXXX	<input checked="" type="checkbox"/>
19	CONSEIL DEPARTEMENTAL DE LA CORREZE	<input type="checkbox"/>

OK Réinitialiser Fermer la fenêtre


GIP ATGeRi
6 Parvis des Chartrons 33075 Bordeaux Cedex
Tél : 05.57.85.40.42

Rechercher


Resp.	Iti.	Outils
Oceane GIMENEZ	1	

Précédent Suivant

Rechercher

Début expedition	Fin expedition	Outils
2017-11-30	2017-12-16	

Précédent Suivant

Cliquer sur  pour visualiser l'état de validation gestionnaire par gestionnaire

(3) Consultation des arrêtés

Attention : l'application TRANSBOIS est en cours de maintenance aujourd'hui ce qui risque d'entraîner des dysfonctionnements.

Arrêtés en application en 2017 ... **En savoir +**

Demandes d'itinéraires

Permissions de voirie

Demandes archivées

Permissions archivées

Pour consulter la liste des arrêtés préfectoraux en vigueur, cliquer sur « En savoir + » dans l'accueil


Consultez les derniers arrêtés préfectoraux portant réglementation de la circulation des véhicules transportant des bois ronds pour la zone expérimentale

- o tb_11_2017_81_arrete_correze ✗
- o tb_11_2017_77_arrete_creuse ✗
- o tb_11_2017_13_arrete_haute-vienne ✗
- o tb_10_2017_81_arrete_correze ✗
- o tb_10_2017_77_arrete_creuse ✗
- o tb_10_2017_13_arrete_annexe_haute-vienne ✗
- o tb_10_2017_13_arrete_haute-vienne ✗
- o tb_09_2017_81_arrete_correze ✗
- o tb_09_2017_77_arrete_creuse ✗
- o tb_09_2017_13_arrete_haute-vienne ✗

Déconnexion du site du GIP ATGeRi



Pour se déconnecter revenir à la liste des applications et cliquer sur « Se déconnecter »

 Liste des visionneuses cartographiques : [Cliquer ici](#)

Utilisateur connecté : com_xxxx

Se déconnecter



TRANSBOIS



Contacts

ADM 19

Christophe Petit : 05 55 12 92 24 - christophe.petit@agriculture.gouv.fr

CD 19

Pierre Daudy : 05 55 93 76 30 - pdaudy@correze.fr

CD 23

Jacques Jamilloux : 05 87 80 90 50 - jjamilloux@creuse.fr

CD 87

Sylvain Bouillon : 05 55 69 24 23 - sylvain.bouillon@haute-vienne.fr

CFPPA

Thomas Frisou : 05 55 46 02 00 - thomas.frisou@educagri.fr

DRAAF NA (Site de Limoges)

Sylvain Blugeot : 05 55 12 92 27- sylvain.blugeot@agriculture.gouv.fr

GIP ATGeRi

Océane Giménez : 05 57 85 40 42 – oceane.gimenez@gipatgeri.fr

Marie-France Vallet : 05 57 85 40 42 – marie-france.vallet@gipatgeri.fr